

EVIDENČNÍ LIST HLÁSNÉHO PROFILU

ŽULOVÁ (STŘÍBRNÝ POTOK - ČHMÚ)

KATEGORIE:

C

Tok: Stříbrný potok
Stanice: Žulová (Stříbrný potok - ČHMÚ)
GPS: 50.30531°N, 17.09256°E
Obec: Žulová
ORP: Jeseník
Kraj: Olomoucký



Hlásný profil kat. C se nachází na levém břehu Stříbrného potoka pod silničním mostem silnice III/45316 nad městem, směrem na obec Skorošice. Provozovatelem hladinoměru je ČHMÚ Ostrava.




Číslo hydrologického pořadí: 2-04-04-044

Provozovatel stanice: ČHMÚ Ostrava

Poznámka:



Stupně povodňové aktivity (cm)

I.SPA	bdělost		110
II.SPA	pohotovost		130
III.SPA	ohrožení		150

Četnost hlášení SPA

I.SPA	min. 1x denně
II.SPA	min. 2x denně
III.SPA	min. 3x denně

Vodočetná lať: ANO

Přenos dat: NE

SMS: NE

Centrum automatického sběru dat: profil neumožňuje přenos dat