

EVIDENČNÍ LIST HLÁSNÉHO PROFILU

VÝPRACHTICE (MORAVSKÁ SÁZAVA)

KATEGORIE:

C

Tok: Moravská Sázava
Stanice: Výprachtice (Moravská Sázava)
GPS: 49.97629°N, 16.66401°E
Obec: Výprachtice
ORP: Lanškroun
Kraj: Pardubický



Hlásný profil kategorie C Výprachtice (Moravská Sázava) se nachází na mostní konstrukci přes vodní tok Moravská Sázava v jižní části intravilánu obce Výprachtice. Hlásný profil je vybaven automatickým ultrazvukovým hladinoměrným čidlem a vodočetnou lať s vyznačenými SPA a je provozován městem Lanškroun.




Číslo hydrologického pořadí: 4-10-02-001

Provozovatel stanice: Město Lanškroun

Poznámka:



Stupně povodňové aktivity (cm)

I.SPA	bdělost		60
II.SPA	pohotovost		70
III.SPA	ohrožení		80

Četnost hlášení SPA

I.SPA	1x denně
II.SPA	3x denně
III.SPA	po 3 hodinách

Vodočetná lať: ANO

Přenos dat: ANO

SMS: ANO

Centrum automatického sběru dat: <http://dvt-info.cz/>

Naměřená data jsou dostupná na:

https://dvt-info.cz/web_lanskroun/dvtsite_public/SiteChartTable.aspx?site=La-2-H