

EVIDENČNÍ LIST HLÁSNÉHO PROFILU

VERMĚŘOVICE (TICHÁ ORLICE)

KATEGORIE:

C

Tok: Tichá Orlice
Stanice: Verměřovice (Tichá Orlice)
GPS: 50.01060°N, 16.56252°E
Obec: Verměřovice
ORP: Žamberk
Kraj: Pardubický



Hlásný profil kategorie C v podobě automatického hladinoměru je umístěn na silničním mostě č. 3141-3. Hladinoměr je ve správě obce Verměřovice.

Číslo hydrologického pořadí: 1-02-02-019

Provozovatel stanice: Obec Verměřovice

Příjemci varovných SMS zpráv:




Starosta obce Verměřovice

Místostarosta obce Verměřovice

Poznámka:



Stupně povodňové aktivity (cm)

I.SPA	bdělost		110
II.SPA	pohotovost		135
III.SPA	ohrožení		180

Četnost hlášení SPA

I.SPA	min. 1 x denně
II.SPA	min. 4 x denně
III.SPA	každé 3 hodiny

Vodočetná lať: ANO

Přenos dat: ANO

SMS: ANO

Centrum automatického sběru dat: <http://www.hladiny.cz>

Naměřená data jsou dostupná na: <https://hladiny.cz/cz/#lvs#graph#50224#Vermerovice-H>