

EVIDENČNÍ LIST HLÁSNÉHO PROFILU

VELKÉ ŽERNOSEKY (LABE)

KATEGORIE:

C

Tok: Labe
Stanice: Velké Žernoseky (Labe)
GPS: 50.5394°N, 14.0623°E
Obec: Velké Žernoseky
ORP: Litoměřice
Kraj: Ústecký



Hlásný profil Velké Žernoseky (Labe) se nachází na pravém břehu Labe u přívozu. Jedná se o vodočetnou lať. Obec Velké Žernoseky o povodňové situaci dále informuje povodňovou komisí ORP Litoměřice a obec Libochovany ležící níže na vodním toku.




Číslo hydrologického pořadí: 1-13-05-017

Provozovatel stanice: Mikroregion Porta Bohemica

Poznámka:



Stupně povodňové aktivity (cm)

I.SPA	bdělost		430
II.SPA	pohotovost		480
III.SPA	ohrožení		530

Četnost hlášení SPA

I.SPA	min. 1x denně
II.SPA	min. 2x denně
III.SPA	min. 3x denně

Vodočetná lať: ANO

Přenos dat: NE

SMS: NE