

EVIDENČNÍ LIST HLÁSNÉHO PROFILU

VELKÉ HYDČICE (OTAVA)

KATEGORIE:

C

Tok: Otava
Stanice: Velké Hydčice (Otava)
GPS: 49.30062°N, 13.66355°E
Obec: Velké Hydčice
ORP: Horažďovice
Kraj: Plzeňský



Hladinoměr obce Velké Hydčice je umístěn na mostní konstrukci přes řeku Otavu ve střední části obce. Informace o vývoji stavu hladiny v hlásném profilu předává povodňová komise obce Velké Hydčice povodňovým orgánům obce Malý Bor a města Horažďovice.

Číslo hydrologického pořadí: 1-08-01-102
Průměrný vodní stav: 78 cm
Nejvyšší zaznamenaný stav: 9 843cm (01.01.1970)

Provozovatel stanice: Obec Velké Hydčice




Příjemci varovných SMS zpráv:

předseda PK Velké Hydčice	Jaroslav Portášík
tajemník PK Velké Hydčice	Vlastimil Vinter

Poznámka:



Stupně povodňové aktivity (cm)

I.SPA	bdělost		150
II.SPA	pohotovost		200
III.SPA	ohrožení		230

Četnost hlášení SPA

I.SPA	min. 1 x denně
II.SPA	min. 2 x denně
III.SPA	každé 3h

Vodočetná lať: ANO

Přenos dat: ANO

SMS: NE

Centrum automatického sběru dat: <http://www.edpp.cz>

Naměřená data jsou dostupná na: <https://www.edpp.cz/zarizeni/otava-velke-hydcice->