

EVIDENČNÍ LIST HLÁSNÉHO PROFILU

UNIČOV - JEZ V MĚSTSKÉM PARKU (OSKAVA)

KATEGORIE:

C

Tok: Oskava
Stanice: Uničov - jez v městském parku (Oskava)
GPS: 49.78087°N, 17.12920°E
Obec: Uničov
ORP: Uničov
Kraj: Olomoucký



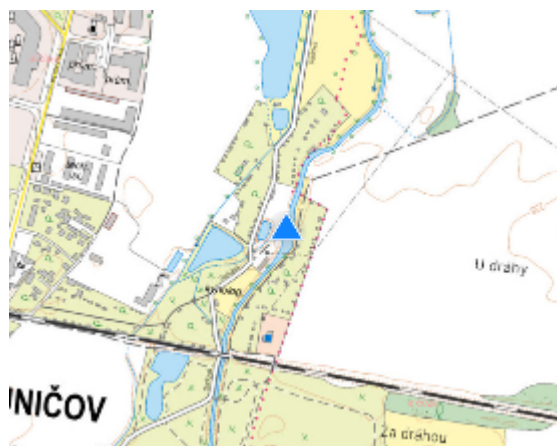
Vodoměrná stanice (kat. C) je umístěna na jezu přes vodní tok Oskava v městském parku vedle kynologického cvičiště. Jez se nachází v městském parku v blízkosti zahrádkářských osad v severní části intravilánu města Uničov, ve vzdálenosti přibližně 2 km od centra města. Hlásný profil je složen z manometrického čidla a vodočetné latě a je provozován městem Uničov.

Číslo hydrologického pořadí: 4-10-03-054
Nejvyšší zaznamenaný stav: 174cm (29.10.2017)




Provozovatel stanice: Město Uničov

Poznámka:

Platnost SPA pro úsek toku od HP po HP kat. B Uničov (ČHMÚ) Sleduje: hlídková služba. Po překonání I.SPA automatické odeslání SMS: Městská policie, Vodoprávní úřad (p.Kukula, p.Sovová), Odbor obrany a kriz.řízení (p.Kovařík), SDH Uničov. Po překonání II.SPA automatické odeslání SMS: Městská policie, Vodoprávní úřad (p.Kukula, p.Sovová), Odbor obrany a kriz.řízení (p.Kovařík), SDH Uničov + Odbor ŽP (p.Mátlová), Starosta (p.Vincour).



Stupně povodňové aktivity (cm)

I.SPA	bdělost		165
II.SPA	pohotovost		172
III.SPA	ohrožení		185

Četnost hlášení SPA

I.SPA	15 min
II.SPA	15 min
III.SPA	15 min

Vodočetná lať: ANO

Přenos dat: ANO

SMS: ANO

Naměřená data jsou dostupná na: <https://www.envimonitoring.cz/cz/#lvs#graph#50393#H-Unicov>