

EVIDENČNÍ LIST HLÁSNÉHO PROFILU

TŘEBĚTÍN (TŘEBĚTINKA)

KATEGORIE:

C

Tok: Třebětinka
Stanice: Třebětín (Třebětinka)
GPS: 49.55955°N, 16.59287°E
Obec: Letovice
ORP: Boskovice
Kraj: Jihomoravský



Hlásný profil je umístěn v Letovicích u mostu na ulici U Cihelny v městské části Třebětín. Profil je vybavený manometrickým hladinoměrem s automatickým přenosem dat a vodočetnou laťí. Provozovatelem HP je město Letovice.

Číslo hydrologického pořadí: 4-15-02-017

Provozovatel stanice: Město Letovice

Příjemci varovných SMS zpráv:

Starosta města

Místostarosta města

Vedoucí OŽP

Velitel hasičů

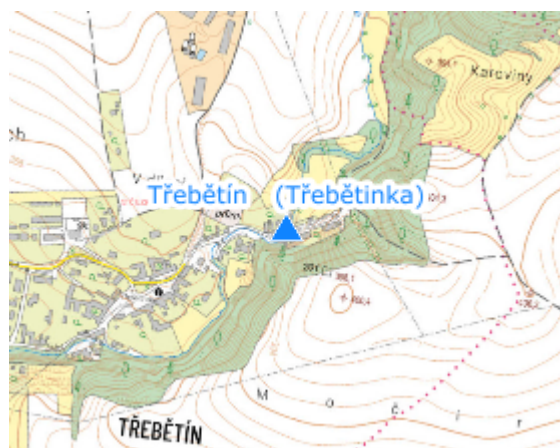
Poznámka:

Platnost SPA: hl. profil - soutok s Kladorubkou. Město



Letovice předává informace o situaci obcím níže po toku

(Svitávka, Mladkov a Skalice nad Svitavou) a příslušné ORP

(Boskovice).



Stupně povodňové aktivity (cm)

I.SPA	bdělost		50
II.SPA	pohotovost		70
III.SPA	ohrožení		90

Četnost hlášení SPA

I.SPA	min. 1x denně
II.SPA	min. 4x denně
III.SPA	každé 3 hodiny

Vodočetná lať: ANO

Přenos dat: ANO

SMS: ANO

Centrum automatického sběru dat: <http://www.hladiny.cz/>

Naměřená data jsou dostupná na: <https://hladiny.cz/cz/#lvs#graph#50207#Trebetin-H>