

EVIDENČNÍ LIST HLÁSNÉHO PROFILU

TE-07 - KRUPKA IV. (KRUPSKÝ POTOK)

KATEGORIE:

C

Tok: Krupský potok
Stanice: TE-07 - Krupka IV. (Krupský potok)
GPS: 50.6921917°N, 13.8565155°E
Obec: Krupka
ORP: Teplice
Kraj: Ústecký

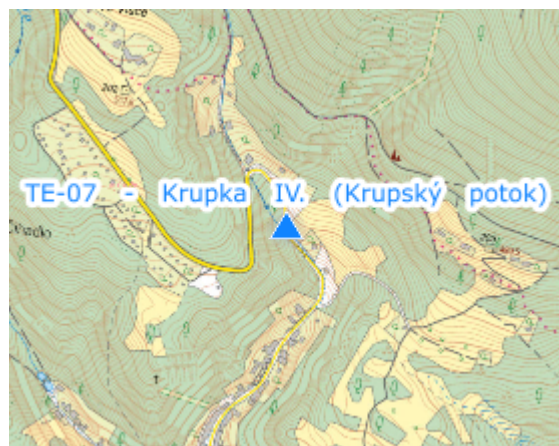


Hlásný profil kategorie C se nachází na mostku na ulici Husitská přes Krupský potok (3,383 ř. km). Provozovatelem je Severočeské sdružení obcí. Profil je vybaven automatickým měřením vodních stavů.




Číslo hydrologického pořadí: 1-14-01-0972-0-00

Provozovatel stanice: Povodňový systém Ústeckého kraje

Poznámka:



Stupně povodňové aktivity (cm)

I.SPA	bdělost		30
II.SPA	pohotovost		40
III.SPA	ohrožení		50

Četnost hlášení SPA

I.SPA	min. 1x denně
II.SPA	min. 2x denně
III.SPA	min. 3x denně

Vodočetná lať: NE

Přenos dat: ANO

SMS: NE

Centrum automatického sběru dat: <https://portabo.cz/>

Naměřená data jsou dostupná na: <https://portabo.cz/voda/stanice/TE-07>