

EVIDENČNÍ LIST HLÁSNÉHO PROFILU

ŠVIHOV (ÚHLAVA)

KATEGORIE:

C

Tok: Úhlava
Stanice: Švihov (Úhlava)
GPS: 49.47909°N, 13.29080°E
Obec: Švihov
ORP: Klatovy
Kraj: Plzeňský



Hladinoměrné čidlo kat. C je nainstalováno v místech lokálního vybřežení toků na mostní konstrukci. Informace o vývoji stavu hladiny ve vodním toku předává povodňová komise města Švihov povodňové komisi obce Červené Poříčí a Jíno a povodňové komisi ORP Klatovy.

Číslo hydrologického pořadí: 1-10-03-068
Nejvyšší zaznamenaný stav: 290cm (26.06.2016)

Provozovatel stanice: Město Švihov

Příjemci varovných SMS zpráv:




Starosta města Švihov PaedDr. Václav Petrus

Tajemník města Švihov Zdeněk Urbánek

Poznámka:



Stupně povodňové aktivity (cm)

I.SPA	bdělost		200
II.SPA	pohotovost		240
III.SPA	ohrožení		300

Četnost hlášení SPA

I.SPA	min. 1x denně
II.SPA	min. 4 x denně
III.SPA	každé 3 hodiny

Vodočetná lať: ANO

Přenos dat: ANO

SMS: ANO

Centrum automatického sběru dat: Povodňový portál

Naměřená data jsou dostupná na: <https://www.povodnovyportal.cz/admin/cidla/detail/804>