

# EVIDENČNÍ LIST HLÁSNÉHO PROFILU

## SVATÁ KATEŘINA (SVITAVA)

KATEGORIE:

C

**Tok:** Svitava  
**Stanice:** Svatá Kateřina (Svitava)  
**GPS:** 49.32665°N, 16.63180°E  
**Obec:** Svatá Kateřina  
**ORP:** Šlapanice  
**Kraj:** Jihomoravský

Hlásný profil kategorie C pod správou obce Svatá Kateřina se nachází na silničním mostě přes řeku Svitavu.




**Číslo hydrologického pořadí:** 4-15-02-001

**Provozovatel stanice:** obec Svatá Kateřina

**Poznámka:**



### Stupně povodňové aktivity (cm)

I.SPA	bdělost		140
II.SPA	pohotovost		170
III.SPA	ohrožení		200

### Četnost hlášení SPA

I.SPA	60 minut
II.SPA	60 minut
III.SPA	60 minut

**Vodočetná lať:** NE

**Přenos dat:** ANO

**SMS:** NE

**Naměřená data jsou dostupná na:** <https://www.hladiny.cz/hladiny/index.php?ca=92&cs=42520>