

EVIDENČNÍ LIST HLÁSNÉHO PROFILU

STŘELICE (STŘELICKÝ POTOK)

KATEGORIE:

C

Tok: Střelický potok
Stanice: Střelice (Střelický potok)
GPS: 49.15320°N, 16.49730°E
Obec: Střelice
ORP: Šlapanice
Kraj: Jihomoravský

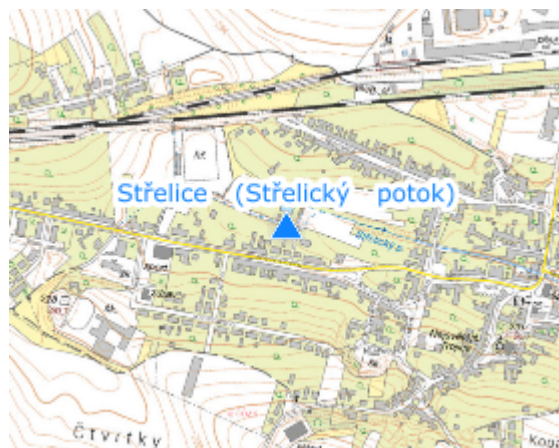


Vodoměrná stanice kategorie C je umístěna na návodní straně mostu u sportovního centra Střelice v horní části obce. Profil monitoruje hlídková služba obce, dále je profil vybaven automatickým přenosem dat s možností zasílání varovných sms zpráv. Střelice varují obec Nebovidy, jejichž územím protéká Troubský potok, do kterého se Střelický potok vlévá těsně za hranicemi katastru na východě.




Číslo hydrologického pořadí: 4-15-03-0160-0-00

Provozovatel stanice: Obec Střelice

Poznámka:



Stupně povodňové aktivity (cm)

I.SPA	bdělost		100
II.SPA	pohotovost		120
III.SPA	ohrožení		150

Četnost hlášení SPA

I.SPA	2x denně
II.SPA	4x denně
III.SPA	3 hod hlášení

Vodočetná lať: ANO

Přenos dat: ANO

SMS: ANO

Naměřená data jsou dostupná na: <https://www.hladiny.cz/cz/#lvs#graph#50424#H-Strelice>