

# EVIDENČNÍ LIST HLÁSNÉHO PROFILU

## STRÁNECKÁ ZHOŘ (BALINKA)

KATEGORIE:

**C**

**Tok:** Balinka  
**Stanice:** Stránecká Zhoř (Balinka)  
**GPS:** 49.37720°N, 15.92464°E  
**Obec:** Stránecká Zhoř  
**ORP:** Velké Meziříčí  
**Kraj:** Vysočina



Hlásný profil kat. C se nachází v jižní části Stránecké Zhoře pod zámkem na mostě přes Balinku. Profil je osazen ultrazvukovým bezkontaktním hladinovým čidlem s automatickým přenosem naměřených dat. Vývoj stavu hladiny sleduje povodňový orgán obce Stránecká Zhoř a informuje povodňové orgány města Velké Meziříčí, obcí Uhřínov a Baliny a ORP Velké Meziříčí. Vlastníkem a provozovatelem je obec Stránecká Zhoř.

**Číslo hydrologického pořadí: 4-16-02-034**

**Provozovatel stanice: Obec Stránecká Zhoř**

**Příjemci varovných SMS zpráv:**




starosta obce

vedoucí OŽP, MěÚ Velké Meziříčí

**Poznámka:**



### Stupně povodňové aktivity (cm)

I.SPA	bdělost		140
II.SPA	pohotovost		180
III.SPA	ohrožení		230

### Četnost hlášení SPA

I.SPA	1x denně
II.SPA	2x denně
III.SPA	3x denně

**Vodočetná lať: ANO**

**Přenos dat: ANO**

**SMS: ANO**

**Centrum automatického sběru dat: <http://www.hladiny.cz>**

**Naměřená data jsou dostupná na: <https://hladiny.cz/cz/#lvs#graph#50109#Stranecka-Zhor-H>**