

EVIDENČNÍ LIST HLÁSNÉHO PROFILU

STARÁ VODA (BAHNITÝ POTOK)

KATEGORIE:

C

Tok: Bahnitý potok
Stanice: Stará Voda (Bahnitý potok)
GPS: 49.9923036°N, 12.5944919°E
Obec: Stará Voda
ORP: Mariánské Lázně
Kraj: Karlovarský



Hlásný profil C1 je vybudován na Bahnitém potoku v obci Stará Voda. Tlakový měřič vodní hladiny je umístěn na vtokové části mostku před obecním úřadem. Povodňová komise obce Stará Voda předává informace o vývoji vodního stavu v hlásném profilu povodňové komisi obce Valy a Velká Hleďsebe a příslušnému ORP (Mariánské Lázně).

Číslo hydrologického pořadí: 1-10-01

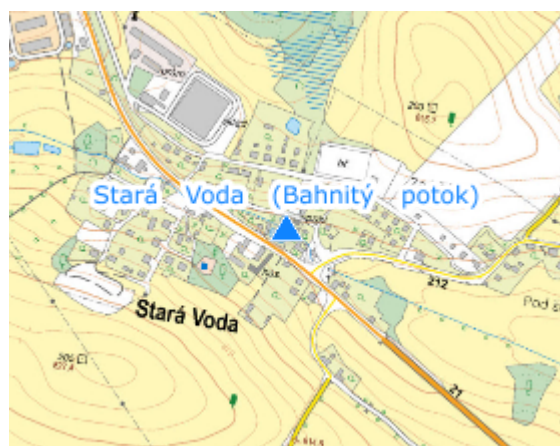
Provozovatel stanice: Obec Stará Voda

Příjemci varovných SMS zpráv:




Eva Procházková	724 196 012
Josef Peteřík	777 551 717
Pavel Růžička	724 196 011
Stanislav Šesták	777 332 250
Jiří Kuneš	724 523 427

Poznámka:

Provozovatel stanice dále informuje o aktuální situaci příslušné ORP (Mariánské Lázně) a obce níže po toku - Valy a Velké Hleďsebe.



Stupně povodňové aktivity (cm)

I.SPA	bdělost		85
II.SPA	pohotovost		85
III.SPA	ohrožení		110

Četnost hlášení SPA

I.SPA	min. 1 x den
II.SPA	min. 4 x den
III.SPA	každé 3 hodiny

Vodočetná lať: ANO

Přenos dat: ANO

SMS: ANO

Centrum automatického sběru dat: <http://hladiny.cz/>

Naměřená data jsou dostupná na: <https://www.hladiny.cz/cz/#lvs#graph#12113#Stara-Voda>