

EVIDENČNÍ LIST HLÁSNÉHO PROFILU

SNOVÍDKY (NEMOTICKÝ POTOK)

KATEGORIE:

C

Tok: Nemitický potok
Stanice: Snovídky (Nemitický potok)
GPS: 49.1327819°N, 17.1112464°E
Obec: Snovídky
ORP: Bučovice
Kraj: Jihomoravský

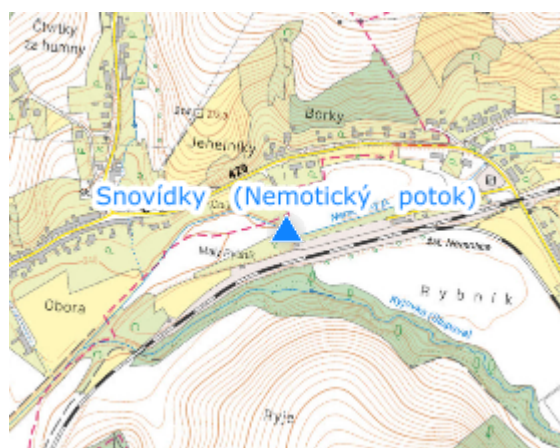


Hlásný profil Snovídky (Nemitický potok) je umístěn na parcelním čísle 2056/5 na mostní konstrukci přes Nemitický potok. Jedná se o vodočetnou lať s vyznačenými stupni povodňové aktivity. Profil je směrodatný pro obec Snovídky. Náhradní pozorování za povodně zajišťuje jednotka SDH. Obec dále informuje obec Bohuslavice a dále ORP Bučovice.




Číslo hydrologického pořadí: 4-17-01-068

Provozovatel stanice: Obec Snovídky

Poznámka:



Stupně povodňové aktivity (cm)

I.SPA	bdělost		50
II.SPA	pohotovost		70
III.SPA	ohrožení		90

Četnost hlášení SPA

I.SPA	min. 1x denně
II.SPA	min. 2x denně
III.SPA	min. 3x denně

Vodočetná lať: ANO

Přenos dat: NE

SMS: NE

Centrum automatického sběru dat: profil neumožňuje přenos dat