

# EVIDENČNÍ LIST HLÁSNÉHO PROFILU

**SMOLÍN (JIHLAVA)**

KATEGORIE:

**C**

**Tok:** Jihlava  
**Stanice:** Smolín (Jihlava)  
**GPS:** 49.009249°N, 16.531538°E  
**Obec:** Smolín  
**ORP:** Pohořelice  
**Kraj:** Jihomoravský



Na mostu vedle místní části Pohořelice - Smolín se nachází hlásný profil kategorie C. Profil má automatický přenos dat a jeho provozovatelem je město Pohořelice.

**Číslo hydrologického pořadí: 4-16-04-007**




**Provozovatel stanice: Město Pohořelice**

**Poznámka:**

Platnost SPA: Pohořelice a obce po toku



## Stupně povodňové aktivity (cm)

I.SPA	bdělost		300
II.SPA	pohotovost		350
III.SPA	ohrožení		400

## Četnost hlášení SPA

I.SPA	60 min.
II.SPA	60 min.
III.SPA	60 min.

**Vodočetná lať: NE**

**Přenos dat: ANO**

**SMS: ANO**

**Centrum automatického sběru dat: <http://www.hladiny.cz>**

**Naměřená data jsou dostupná na: <https://www.hladiny.cz/hladiny/index.php?ca=82&cs=23883>**