

EVIDENČNÍ LIST HLÁSNÉHO PROFILU

PŘIBYSLAV - DOBRÁ (DOBERSKÝ P.)

KATEGORIE:

C

Tok: Doberský potok
Stanice: Přibyslav - Dobrá (Doberský p.)
GPS: 49.582183°N, 15.737234°E
Obec: Přibyslav
ORP: Havlíčkův Brod
Kraj: Vysočina

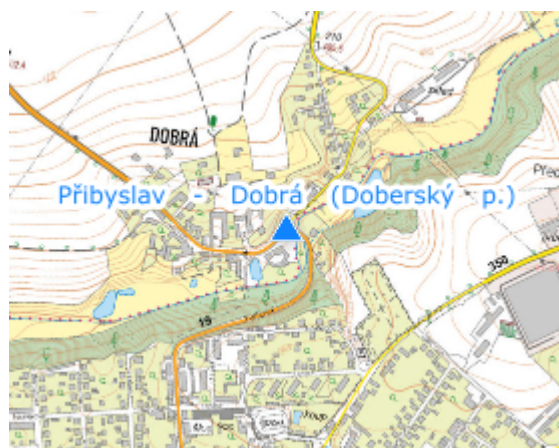


V městě Přibyslav se v místní části Dobrá nachází na návodní straně silničního mostu v Dobré (silnice I/19) hlásný profil kat. C. Přibyslav - Dobrá, Doberský p. Profil je vybaven vodočetnou lať a vyznačenými stupni povodňové aktivity.




Číslo hydrologického pořadí: 1-09-01-0220-0-00

Provozovatel stanice: Město Přibyslav

Poznámka:



Stupně povodňové aktivity (cm)

I.SPA	bdělost		80
II.SPA	pohotovost		100
III.SPA	ohrožení		140

Četnost hlášení SPA

I.SPA	1x denně
II.SPA	4x denně
III.SPA	každé 3 hodiny

Vodočetná lať: ANO

Přenos dat: NE

SMS: NE