

EVIDENČNÍ LIST HLÁSNÉHO PROFILU

PŘEROV - C1 LÁVKA (BEČVA)

KATEGORIE:

C

Tok: Bečva
Stanice: Přerov - C1 lávka (Bečva)
GPS: 49.45799°N, 17.46341°E
Obec: Přerov
ORP: Přerov
Kraj: Olomoucký



Hladinoměrná stanice kat. C ve správě města Přerov je vybudována na mostní konstrukci lávky pro pěší přes tok Bečvy. Profil monitoruje hlídková služba města. Profil je vybaven automatickým přenosem dat s možností zaslání varovných sms zpráv. Příjemcem zpráv hlídkové služby o výšce hladiny je magistrát města Přerov. Město dále varuje obce níže na toku Bečvy a příslušné ORP (Přerov).

Číslo hydrologického pořadí: **4-11-02-068**

Provozovatel stanice: **Město Přerov**

Příjemci varovných SMS zpráv:




předseda povodňové komise

tajemník povodňové komise

Poznámka:



Stupně povodňové aktivity (cm)

| | | | |
|---------|------------|---|-----|
| I.SPA | bdělost |  | 290 |
| II.SPA | pohotovost |  | 340 |
| III.SPA | ohrožení |  | 410 |

Četnost hlášení SPA

| | |
|---------|---------------|
| I.SPA | min. 1x denně |
| II.SPA | min. 2x denně |
| III.SPA | min. 3x denně |

Vodočetná lať: **ANO**

Přenos dat: **ANO**

SMS: **ANO**

Centrum automatického sběru dat: <http://www.hladiny.cz>

Naměřená data jsou dostupná na: <https://www.hladiny.cz/cz/#lvs#graph#42646#Prerov-H1>