

EVIDENČNÍ LIST HLÁSNÉHO PROFILU

POLIČKA - POMEZÍ HP1 (BÍLÝ POTOK)

KATEGORIE:

C

Tok: Bílý Potok
Stanice: Polička - Pomezí HP1 (Bílý potok)
GPS: 49.71724°N, 16.28685°E
Obec: Polička
ORP: Polička
Kraj: Pardubický

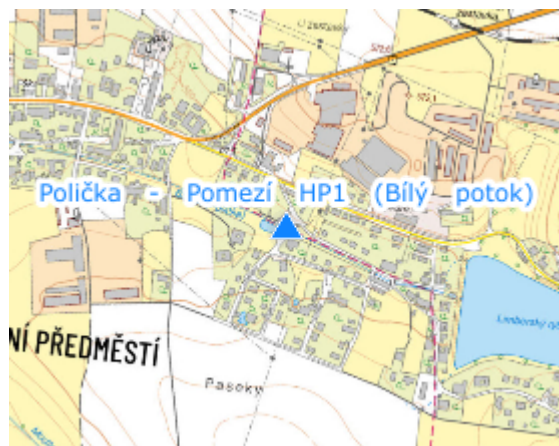


Hlásný profil se nachází pod Pomezským rybníkem, jehož regulovaný odtok dosahuje hodnoty až $Q = 1,5 \text{ m}^3 \cdot \text{s}^{-1}$. Profil je vybaven vodočetnou latí a online zaznamenává hladiny. Povodňový úsek hlásného profilu HP 1 - Pomezí byl vymezen od hlásného profilu po hlásný profil Polička HP 2 (Bílý potok).




Číslo hydrologického pořadí:

Provozovatel stanice: Město Polička

Poznámka:



Stupně povodňové aktivity (cm)

I.SPA	bdělost		60
II.SPA	pohotovost		80
III.SPA	ohrožení		110

Četnost hlášení SPA

I.SPA	min. 1x denně
II.SPA	min. 2x denně
III.SPA	min. 3x denně

Vodočetná lat: ANO

Přenos dat: ANO

SMS: NE

Naměřená data jsou dostupná na:

<https://rozhlas.policicka.org/public/device.aspx?ID=A15E3942BE804482932BD6EC02BBC35A>