

# EVIDENČNÍ LIST HLÁSNÉHO PROFILU

## PODBŘEZÍ (DĚDINA)

KATEGORIE:

**C**

**Tok:** Dědina  
**Stanice:** Podbřezí (Dědina)  
**GPS:** 50.26185°N, 16.21296°E  
**Obec:** Podbřezí  
**ORP:** Dobruška  
**Kraj:** Královéhradecký



Hlásný profil kat. C se nachází v obci Podbřezí na mostu silnice III/32114. Profil je vybaven vodočetnou laťí.




**Číslo hydrologického pořadí: 1-02-03-0160-0-00**

**Provozovatel stanice: Obec Podbřezí**

**Poznámka:**



### Stupně povodňové aktivity (cm)

I.SPA	bdělost		80
II.SPA	pohotovost		100
III.SPA	ohrožení		120

### Četnost hlášení SPA

I.SPA	1x denně
II.SPA	4x denně
III.SPA	3h hlášení

**Vodočetná lať: ANO**

**Přenos dat: NE**

**SMS: NE**