

EVIDENČNÍ LIST HLÁSNÉHO PROFILU

PÍŠŤANY (LABE)

KATEGORIE:

C

Tok:
Stanice: Píšťany (Labe)
GPS: 50.5181680°N, 14.075004°E
Obec: Píšťany
ORP: Litoměřice
Kraj: Ústecký

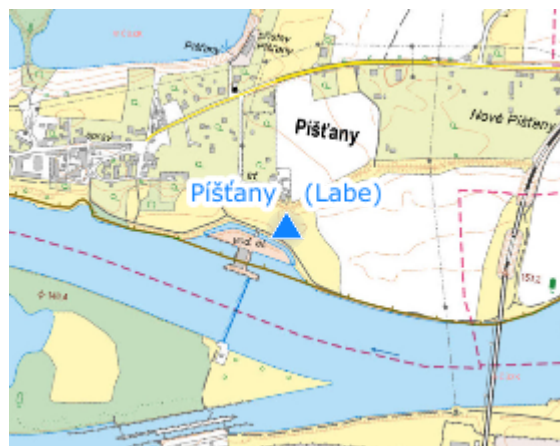


Vodočetná lať je umístěna na levém břehu náhonu malé vodní elektrárny Lovosice - Píšťany I. v místě ústí do Labe




Číslo hydrologického pořadí:

Provozovatel stanice: obec Píšťany

Poznámka:



Stupně povodňové aktivity (cm)

I.SPA	bdělost		250
II.SPA	pohotovost		290
III.SPA	ohrožení		350

Četnost hlášení SPA

I.SPA	min. 1x denně
II.SPA	min. 2x denně
III.SPA	min. 3x denně

Vodočetná lať: ANO

Přenos dat: NE

SMS: NE