

EVIDENČNÍ LIST HLÁSNÉHO PROFILU

PILNÍKOV - TOVÁRNÍ (PILNÍKOVSKÝ POTOK)

KATEGORIE:

C

Tok: Pilníkovský potok
Stanice: Pilníkov - Tovární (Pilníkovský potok)
GPS: 50.5358981°N, 15.8159350°E
Obec: Pilníkov
ORP: Trutnov
Kraj: Královehradecký

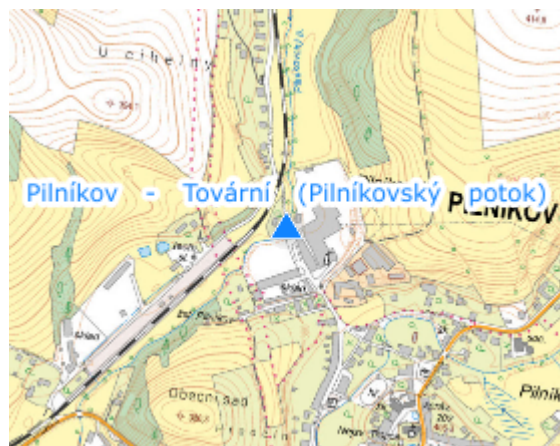


Hlásný profil kat. C Pilníkov - Tovární (Pilníkovský p.) se nachází mostu přes Pilníkovský potok na ulici Tovární u č. p. 376 (ř. km 7,68). Profil je vybaven nanometrickou sondou s možností automatického odesílání dat.




Číslo hydrologického pořadí: 1-01-01-038

Provozovatel stanice: Město Pilníkov

Poznámka:



Stupně povodňové aktivity (cm)

I.SPA	bdělost		60
II.SPA	pohotovost		130
III.SPA	ohrožení		160

Četnost hlášení SPA

I.SPA	min. 1x denně
II.SPA	min. 2x denně
III.SPA	min. 3x denně

Vodočetná lať: ANO

Přenos dat: ANO

SMS: ANO

Naměřená data jsou dostupná na: <https://www.povodnovyportal.cz/admin/cidla/detail/640>