

EVIDENČNÍ LIST HLÁSNÉHO PROFILU

OLOVÍ (SVATAVA)

KATEGORIE:

C

Tok: Svatava
Stanice: Oloví (Svatava)
GPS: 50.2518942°N, 12.5595870°E
Obec: Oloví
ORP: Kraslice
Kraj: Karlovarský

Hlásný profil kategorie C Oloví (Svatava) se nachází na mostě přes vodní tok Svatava nedaleko obecního úřadu obce Oloví. Součástí hlásného profilu je pouze ultrazvukové hladinoměrné čidlo. Provozovatelem hlásného profilu je obec Josefov.




Číslo hydrologického pořadí: 1-13-01-1150

Provozovatel stanice: Obec Josefov

Poznámka:



Stupně povodňové aktivity (cm)

I.SPA	bdělost		90
II.SPA	pohotovost		110
III.SPA	ohrožení		130

Četnost hlášení SPA

I.SPA	min. 2x denně
II.SPA	3x denně
III.SPA	po 3 hodinách

Vodočetná lať: NE

Přenos dat: ANO

SMS: ANO

Centrum automatického sběru dat: <http://www.hladiny.cz/>

Naměřená data jsou dostupná na:

<https://www.hladiny.cz/cz/#lvs#graph#12135#HL1-Josefov-Olovi>