

EVIDENČNÍ LIST HLÁSNÉHO PROFILU

NOVÉ SEDLICE (SEDLINKA)

KATEGORIE:

C

Tok: Sedlinka
Stanice: Nové Sedlice (Sedlinka)
GPS: 49.90251°N, 18.00190°E
Obec: Nové Sedlice
ORP: Opava
Kraj: Moravskoslezský



Hlásný profil kat. C, provozovaný obcí Nové Sedlice, se nachází na přemostění přes tok Sedlinka v obci Nové Sedlice, v blízkosti č. p. 24. Profil, vybaven automatickým přenosem dat s možností zasílání varovných sms zpráv, monitoruje hlídková služba obce. V blízkosti čidla se nachází i vodočetná lať. Příjemcem zpráv hlídkové služby o výšce hladiny je Obecní úřad Nové Sedlice. Obec dále varuje obce Štítina a Mokré Lazce, které se nachází níže na toku a také informuje příslušné ORP (Opava).

Číslo hydrologického pořadí: 2-02-03-007

Provozovatel stanice: Obec Nové Sedlice

Příjemci varovných SMS zpráv:




starosta obce Nové Sedlice

starostka obce

Poznámka:



Stupně povodňové aktivity (cm)

I.SPA	bdělost		70
II.SPA	pohotovost		110
III.SPA	ohrožení		130

Četnost hlášení SPA

I.SPA	1x denně
II.SPA	4x denně
III.SPA	3 h hlášení

Vodočetná lať: ANO

Přenos dat: ANO

SMS: ANO

Centrum automatického sběru dat: <http://www.hladiny.cz/>

Naměřená data jsou dostupná na: <https://www.hladiny.cz/hladiny/index.php?ca=117&cs=42585>