

EVIDENČNÍ LIST HLÁSNÉHO PROFILU

NEDVĚDICE (NEDVĚDIČKA)

KATEGORIE:

C

Tok: Nedvědička
Stanice: Nedvědice (Nedvědička)
GPS: 49.45480°N, 16.33340°E
Obec: Nedvědice
ORP: Tišnov
Kraj: Jihomoravský



Hlásný profil kat. C se nachází v centru městyse Nedvědice u dřevěné lávky přes Nedvědičku, v ř. km 0,375. Jedná se o vodočetnou lať s vyznačenými stupni povodňové aktivity. Tato lať slouží pro vizuální odečet přímo v intravilánu městyse. Provozovatel hladinoměru je městys Nedvědice.




Číslo hydrologického pořadí: 4-15-01-066

Provozovatel stanice: Městys Nedvědice

Poznámka:



Stupně povodňové aktivity (cm)

I.SPA	bdělost		60
II.SPA	pohotovost		90
III.SPA	ohrožení		120

Četnost hlášení SPA

I.SPA	min. 1x denně
II.SPA	min. 2x denně
III.SPA	min. 3x denně

Vodočetná lať: ANO

Přenos dat: NE

SMS: NE