

EVIDENČNÍ LIST HLÁSNÉHO PROFILU

MIKULÁŠOVICE (MIKULÁŠOVICKÝ POTOK)

KATEGORIE:

C

Tok: Mikulášovický potok
Stanice: Mikulášovice (Mikulášovický potok)
GPS: 50.9659338°N, 14.3592213°E
Obec: Mikulášovice
ORP: Rumburk
Kraj: Ústecký

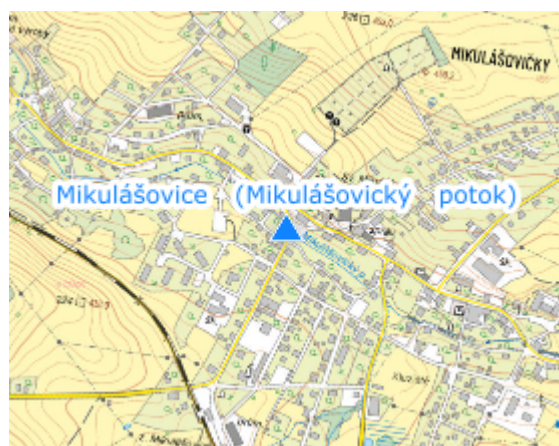


Hlásný profil kategorie C Mikulášovice (Mikulášovický potok) se nachází na mostní konstrukci v intravilánu města Mikulášovice u domu s č. p. 318. Vodoměrná stanice je vybavena ultrazvukovým hladinoměrným čidlem s automatickým přenosem dat. Provozovatelem hlásného profilu je Ústecký kraj.




Číslo hydrologického pořadí: 1-15-01-0250-0-00

Provozovatel stanice: Ústecký kraj

Poznámka:



Stupně povodňové aktivity (cm)

I.SPA	bdělost		50
II.SPA	pohotovost		65
III.SPA	ohrožení		80

Četnost hlášení SPA

I.SPA	minimálně 2x denně
II.SPA	3x denně
III.SPA	po 3 hodinách

Vodočetná lať: NE

Přenos dat: ANO

SMS: ANO

Naměřená data jsou dostupná na: <https://voda.portabo.cz/voda3?stanice=RU-06>