

EVIDENČNÍ LIST HLÁSNÉHO PROFILU

MEZIMĚSTÍ - U Č. P. 84 (STĚNAVA)

KATEGORIE:

C

Tok: Stěnova
Stanice: Meziměstí - u č. p. 84 (Stěnova)
GPS: 50.6217594°N, 16.2486456°E
Obec: Meziměstí
ORP: Broumov
Kraj: Královéhradecký



Automatické hladinoměrné čidlo s dálkovým přenosem dat je umístěno na mostku vedoucím z ulice 5. května v Meziměstí k průmyslovému areálu s č. p. 84. Vodočetná lať je umístěna na přílehlé břehové zdi. Provozovatelem je SO ORP Broumov.




Číslo hydrologického pořadí: 2-04-03-004

Provozovatel stanice: SO ORP Broumov

Poznámka:



Stupně povodňové aktivity (cm)

I.SPA	bdělost		70
II.SPA	pohotovost		90
III.SPA	ohrožení		110

Četnost hlášení SPA

I.SPA	min. 1x denně
II.SPA	min. 4x denně
III.SPA	každé 3 hodiny

Vodočetná lať: ANO

Přenos dat: ANO

SMS: ANO

Centrum automatického sběru dat: <https://cidla.mopos.cz/>

Naměřená data jsou dostupná na: <https://cidla.mopos.cz/regions/1/>