

EVIDENČNÍ LIST HLÁSNÉHO PROFILU

LUŽICE (SITKA)

KATEGORIE:

C

Tok: Sitka
Stanice: Lužice (Sitka)
GPS: 49.71473°N, 17.26433°E
Obec: Lužice
ORP: Šternberk
Kraj: Olomoucký



Hladinoměrné čidlo obce se nachází na mostu přes tok Sitka (ř. km 10,05). Profil monitoruje hlídková služba obce, dále je profil vybaven automatickým přenosem dat s možností zasílání varovných sms zpráv. Příjemci zpráv o výšce hladiny jsou starosta obce Mgr. Jaroslav Žaluda a velitel SDH Milan Soldán. Obec dále varuje město Štěpánov a také informuje příslušné ORP (Šternberk).

Číslo hydrologického pořadí: 4-10-03-077

Provozovatel stanice: Obec Lužice

Příjemci varovných SMS zpráv:




Mgr. Jaroslav Žaluda starosta obce Lužice

Milan Soldán Velitel SDH Lužice

Poznámka:



Stupně povodňové aktivity (cm)

I.SPA	bdělost		80
II.SPA	pohotovost		120
III.SPA	ohrožení		160

Četnost hlášení SPA

I.SPA	1x denně
II.SPA	4x denně
III.SPA	3 h hlášení

Vodočetná lať: ANO

Přenos dat: ANO

SMS: ANO

Centrum automatického sběru dat: <http://www.hladiny.cz>

Naměřená data jsou dostupná na: <https://www.hladiny.cz/hladiny/index.php?ca=119&cs=42590>