

EVIDENČNÍ LIST HLÁSNÉHO PROFILU

LIPOVÁ (LIŠČÍ POTOK)

KATEGORIE:

C

Tok: Liščí potok
Stanice: Lipová (Liščí potok)
GPS: 51.0111414°N, 14.3586461°E
Obec: Lipová
ORP: Rumburk
Kraj: Ústecký

Hlásný profil kategorie C Lipová (Liščí potok) se nachází na betonové mostní konstrukci (266-018), která je součástí komunikace II. třídy II/266 v intravilánu obce Lipová. Vodoměrná stanice je vybavena ultrazvukovým hladinoměrným čidlem s automatickým přenosem dat. Provozovatelem hlásného profilu je Ústecký kraj.

Číslo hydrologického pořadí: 1-15-01-023




Provozovatel stanice: Ústecký kraj

Poznámka:

Platnost SPA: Intravilán obce Lipová



Stupně povodňové aktivity (cm)

I.SPA	bdělost		70
II.SPA	pohotovost		90
III.SPA	ohrožení		110

Četnost hlášení SPA

I.SPA	min. 2x denně
II.SPA	3x denně
III.SPA	po 3 hodinách

Vodočetná lať: NE

Přenos dat: ANO

SMS: ANO

Naměřená data jsou dostupná na: <https://voda.portabo.cz/voda3?stanice=RU-03>