

EVIDENČNÍ LIST HLÁSNÉHO PROFILU

LIDEČKO (SENICE)

KATEGORIE:

C

Tok: Senice
Stanice: Lidečko (Senice)
GPS: 49.192491°N, 18.054762°E
Obec: Lidečko
ORP: Vsetín
Kraj: Zlínský



Hlásný profil kat. C se nachází v jižní části intravilánu obce Lidečko na mostní konstrukci poblíž č. p. 356. Majitelem a provozovatelem je obec Lidečko.

Číslo hydrologického pořadí: 4-11-01-0460-0-00

Provozovatel stanice: Obec Lidečko




Příjemci varovných SMS zpráv:

starosta obce, předseda PK

Poznámka:



Stupně povodňové aktivity (cm)

I.SPA	bdělost		80
II.SPA	pohotovost		140
III.SPA	ohrožení		180

Četnost hlášení SPA

I.SPA	min. 1x denně
II.SPA	min. 2x denně
III.SPA	min. 3x denně

Vodočetná lať: NE

Přenos dat: ANO

SMS: ANO

Centrum automatického sběru dat: <http://www.hladiny.cz>

Naměřená data jsou dostupná na: <https://hladiny.cz/hladiny/index.php?ca=49&cs=20320>