

EVIDENČNÍ LIST HLÁSNÉHO PROFILU

LÁZNĚ LIBVERDA (LIBVERDSKÝ POTOK)

KATEGORIE:

C

Tok: Libverdský potok
Stanice: Lázně Libverda (Libverdský potok)
GPS: 50.89030°N, 15.19156°E
Obec: Lázně Libverda
ORP: Frýdlant
Kraj: Liberecký



Automatické hladinoměrné čidlo (kat. C) s dálkovým přenosem dat se nachází u zatrubnění Libverdského potoka naproti obecnímu úřadu obce Lázně Libverda. Vývoj stavu hladiny v hlásném profilu sleduje povodňový orgán obce Lázně Libverda. Informace o vývoji povodňové situace dále předává povodňovým orgánům měst Hejnice, Raspenava a ORP Frýdlant. Provozovatelem stanice je obec Lázně Libverda.

Číslo hydrologického pořadí: 2-04-10-006
Nejvyšší zaznamenaný stav: 332cm (29.07.2015)

Provozovatel stanice: Obec Lázně Libverda

Příjemci varovných SMS zpráv:




starosta obce Lázně Libverda

místostarosta obce Lázně Libverda

Poznámka:



Stupně povodňové aktivity (cm)

I.SPA	bdělost		30
II.SPA	pohotovost		90
III.SPA	ohrožení		150

Četnost hlášení SPA

I.SPA	min. 1 x denně
II.SPA	min. 4 x denně
III.SPA	každé 3 hodiny

Vodočetná lať: ANO

Přenos dat: ANO

SMS: ANO

Centrum automatického sběru dat: <http://www.edpp.cz>

Naměřená data jsou dostupná na: <https://www.edpp.cz/zarizeni/lazne-libverda-libverdsky-potok/>