

EVIDENČNÍ LIST HLÁSNÉHO PROFILU

KŘTĚNOV (HODONÍNKA)

KATEGORIE:

C

Tok: Hodonínka
Stanice: Křtěnov (Hodonínka)
GPS: 49.54605°N, 16.42071°E
Obec: Křtěnov
ORP: Boskovice
Kraj: Jihomoravský



Hladinoměr kat. C ve správě obce Křtěnov je umístěn na mostní konstrukci přes Hodonínku na severovýchodním okraji obce. Profil monitoruje hlídková služba obce, dále je profil vybaven automatickým přenosem dat s možností zaslání varovných sms zpráv. Příjemce zpráv hlídkové služby o výšce hladiny je Obecní úřad Křtěnov. Obec dále varuje obce Prosetín, Louka a Hodonín, které se nachází níže na toku a také informuje příslušné ORP (Boskovice).

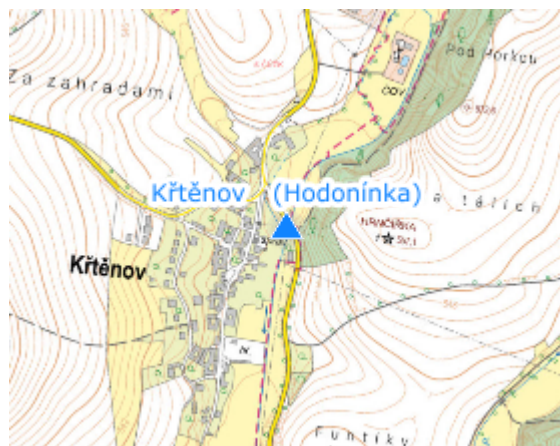
Číslo hydrologického pořadí: 4-15-01-050
Nejvyšší zaznamenaný stav: 334cm (31.05.2016)

Provozovatel stanice: Obec Křtěnov




Příjemci varovných SMS zpráv:

Bartoš Pavel	starosta obce
Čupr Milan	místostarosta obce
Oldřich Bednář	člen PK

Poznámka:



Stupně povodňové aktivity (cm)

I.SPA	bdělost		50
II.SPA	pohotovost		80
III.SPA	ohrožení		95

Četnost hlášení SPA

I.SPA	min. 1 x denně
II.SPA	min. 4 x denně
III.SPA	3 h hlášení

Vodočetná lať: ANO

Přenos dat: ANO

SMS: ANO

Centrum automatického sběru dat: <http://www.edpp.cz>

Naměřená data jsou dostupná na: <https://www.edpp.cz/zarizeni/krtenov-hodoninka/>