

EVIDENČNÍ LIST HLÁSNÉHO PROFILU

KŘINICE (KŘINICKÝ POTOK)

KATEGORIE:

C

Tok: Křinický potok
Stanice: Křinice (Křinický potok)
GPS: 50.569952°N, 16.317194°E
Obec: Křinice
ORP: Broumov
Kraj: Královéhradecký



Automatické hladinoměrné čidlo s ultrazvukovou sondou a vodočetná lať jsou umístěny na konstrukci mostu č. 3026-2 v centru obce Křinice u č. p. 14. Hladinoměr je ve správě obce Křinice.




Číslo hydrologického pořadí: 2-04-03-017

Provozovatel stanice: obec Křinice

Poznámka:



Stupně povodňové aktivity (cm)

I.SPA	bdělost		60
II.SPA	pohotovost		120
III.SPA	ohrožení		170

Četnost hlášení SPA

I.SPA	min. 1 x denně
II.SPA	min. 4 x denně
III.SPA	každé 3 hodiny

Vodočetná lať: ANO

Přenos dat: ANO

SMS: ANO

Naměřená data jsou dostupná na: <https://povodnovyportal.cz/admin/cidla/detail/524>