

EVIDENČNÍ LIST HLÁSNÉHO PROFILU

KOMÁRNO (JUHYNĚ)

KATEGORIE:

C

Tok: Juhyně
Stanice: Komárno (Juhyně)
GPS: 49.43389°N, 17.77762°E
Obec: Komárno
ORP: Bystřice pod Hostýnem
Kraj: Zlínský

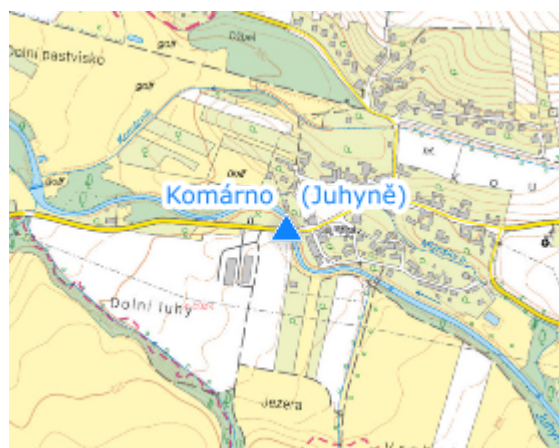


Hlásný profil kategorie C. Povodňové značky SPA jsou umístěny na mostní konstrukci silnice č. II/150. Úrovně hladiny, při kterých je dosaženo příslušných SPA, jsou odvozeny z předchozích zkušeností a historických záznamů. Vývoj stavu hladiny v hlásném profilu sleduje povodňový orgán obce Komárno, informace předává povodňovým orgánům obce Všechnovice a ORP Bystřice pod Hostýnem.




Číslo hydrologického pořadí: 4-11-02-012

Provozovatel stanice: Obec Komárno

Poznámka:



Stupně povodňové aktivity (cm)

I.SPA	bdělost		120
II.SPA	pohotovost		160
III.SPA	ohrožení		180

Četnost hlášení SPA

I.SPA	min. 1x denně
II.SPA	min. 4x denně
III.SPA	každé 3 hodiny

Vodočetná lať: NE

Přenos dat: NE

SMS: NE