

# EVIDENČNÍ LIST HLÁSNÉHO PROFILU

**JESENÍK (BĚLÁ)**

KATEGORIE:

**C**

**Tok:** Bělá  
**Stanice:** Jeseník (Bělá)  
**GPS:** 50.22697°N, 17.20820°E  
**Obec:** Jeseník  
**ORP:** Jeseník  
**Kraj:** Olomoucký



Hlásný profil kat. C se nachází ve východní části intravilánu města Jeseník na levém břehu toku Bělá nedaleko mostu na ulici Karla Čapka v ř. km 17,95. Profil je osazen hladinoměrným a průtokoměrným čidlem s automatickým přenosem naměřených dat. Provozovatelem hladinoměru je Povodí Odry, státní podnik.




**Číslo hydrologického pořadí: 2-04-04-0810-0-00**

**Provozovatel stanice: Povodí Odry, státní podnik**

**Poznámka:**



## Stupně povodňové aktivity (cm)

I.SPA	bdělost		100
II.SPA	pohotovost		130
III.SPA	ohrožení		160

## Četnost hlášení SPA

I.SPA	1x denně
II.SPA	2 x denně
III.SPA	3 x denně

**Vodočetná lať: ANO**

**Přenos dat: ANO**

**SMS: ANO**

**Centrum automatického sběru dat: [www.pod.cz](http://www.pod.cz)**

**Naměřená data jsou dostupná na: [https://hydro.chmi.cz/hpps/hpps\\_prfdyn.php?seq=41433227](https://hydro.chmi.cz/hpps/hpps_prfdyn.php?seq=41433227)**