

# EVIDENČNÍ LIST HLÁSNÉHO PROFILU

## JESENICE (SEDLECKÝ POTOK)

KATEGORIE:

C

**Tok:** Sedlecký potok  
**Stanice:** Jesenice (Sedlecký potok)  
**GPS:** 49.60613°N, 14.47608°E  
**Obec:** Jesenice  
**ORP:** Sedlčany  
**Kraj:** Středočeský



Automatické hladinoměrné čidlo je umístěno na mostní konstrukci přes Sedlecký potok v obci Jesenice, v blízkosti č. p. 57 a 55. Profil monitoruje hlídková služba obce, dále je profil vybaven automatickým přenosem dat s možností zasílání varovných sms zpráv. Obec dále varuje město Sedlčany, které se nachází na Sedleckém potoce pod obcí a ORP Sedlčany. Provozovatelem je obec Jesenice.

**Číslo hydrologického pořadí:** 1-08-05-062  
**Nejvyšší zaznamenaný stav:** 241cm (10.09.2015)

**Provozovatel stanice:** Obec Jesenice

**Příjemci varovných SMS zpráv:**




Starosta obce Jesenice

Místostarosta obce Jesenice

**Poznámka:**



### Stupně povodňové aktivity (cm)

I.SPA	bdělost		120
II.SPA	pohotovost		150
III.SPA	ohrožení		180

### Četnost hlášení SPA

I.SPA	min. 1x denně
II.SPA	min. 4 x denně
III.SPA	každé 3 hodiny

**Vodočetná lať:** NE

**Přenos dat:** ANO

**SMS:** ANO

**Centrum automatického sběru dat:** <http://www.edpp.cz>

**Naměřená data jsou dostupná na:** <https://www.edpp.cz/zarizeni/jesenice-sedlecky-potok/>