

EVIDENČNÍ LIST HLÁSNÉHO PROFILU

HVOZDNÁ (HVOZDENSKÝ P.) - C1

KATEGORIE:

C

Tok: Hvozdenký p.
Stanice: Hvozdná (Hvozdenký p.) - C1
GPS: 49.2411°N, 17.7415°E
Obec: Hvozdná
ORP: Zlín
Kraj: Zlínský



Hladinoměrná stanice Hvozdná (Hvozdenký p.) - C1 se nachází pod vodní nádrží Argaláška. Zařízení disponuje automatickým přenosem dat s možností zasílání varovných sms zpráv. Profil je monitorován hlídkovou služba obce. Obec dále varuje město Zlín, které se nachází na toku Hvozdenký potok pod obcí a ORP Zlín.

Číslo hydrologického pořadí: 4-13-01-024/025

Provozovatel stanice: Obec Hvozdná

Příjemci varovných SMS zpráv:




Starosta obce

Místostarosta obce

Poznámka:



Stupně povodňové aktivity (cm)

I.SPA	bdělost		60
II.SPA	pohotovost		75
III.SPA	ohrožení		90

Četnost hlášení SPA

I.SPA	1x denně
II.SPA	3x denně
III.SPA	3 h hlášení

Vodočetná lať: ANO

Přenos dat: ANO

SMS: ANO

Centrum automatického sběru dat: <http://komoris.satturn.cz/>

Naměřená data jsou dostupná na:

<https://komoris.satturn.cz/public/device.aspx?ID=C6931670D57B4AE6B642FE3A5FCBD338>