

EVIDENČNÍ LIST HLÁSNÉHO PROFILU

HRÁDEK - TEDRAŽICE (TEDRAŽICKÝ P.)

KATEGORIE:

C

Tok: Tedražice
Stanice: Hrádek - Tedražice (Tedražický p.)
GPS: 49.26616°N, 13.52315°E
Obec: Hrádek - Tedražice
ORP: Sušice
Kraj: Plzeňský

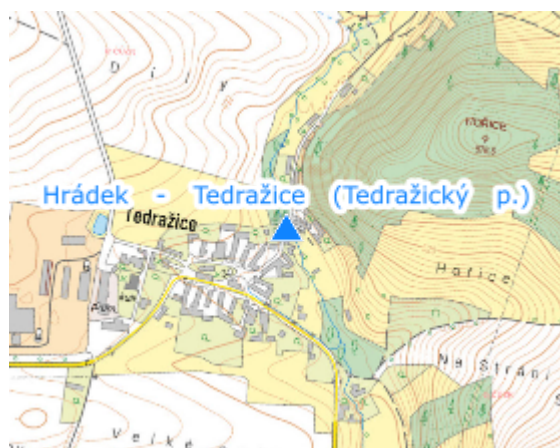


Hlásný profil kat. C se nachází na mostě silnice III/1693 v místní části Tedražice, nedaleko č. p. 16. Profil je vybaven automatickým přenosem dat. Provozovatelem hladinoměru je obec Hrádek u Sušice.




Číslo hydrologického pořadí: 1-08-01-078

Provozovatel stanice: Obec Hrádek

Poznámka:



Stupně povodňové aktivity (cm)

I.SPA	bdělost		50
II.SPA	pohotovost		70
III.SPA	ohrožení		90

Četnost hlášení SPA

I.SPA	min. 1x denně
II.SPA	min. 3x denně
III.SPA	každé 3 hodiny

Vodočetná lať: ANO

Přenos dat: ANO

SMS: ANO

Naměřená data jsou dostupná na: <https://hladiny.cz/cz/#lvs#graph#50455#H-Tedrazice>