

EVIDENČNÍ LIST HLÁSNÉHO PROFILU

HP ČERTÍK (ČERTÍK)

KATEGORIE:

C

Tok: Čertík
Stanice: HP Čertík (Čertík)
GPS: 49.01051°N, 14.49073°E
Obec: České Budějovice
ORP: České Budějovice
Kraj: Jihočeský kraj

Hlásný profil kat. C je umístěn na konstrukci mostku (navazující komunikace p. č. 4734, 4733/1) na toku Čertík v ř. km 0,4. Provozovatelem hladinoměru je město České Budějovice.




Číslo hydrologického pořadí: 1-06-03-0560-0-00

Provozovatel stanice: Město České Budějovice

Poznámka:



Stupně povodňové aktivity (cm)

I.SPA	bdělost		60
II.SPA	pohotovost		70
III.SPA	ohrožení		80

Četnost hlášení SPA

I.SPA	každých 20 min
II.SPA	každých 10 min
III.SPA	každých 5 min

Vodočetná lať: ANO

Přenos dat: ANO

SMS: ANO

Centrum automatického sběru dat: <http://hladiny-vox.pwsplus.eu/>

Naměřená data jsou dostupná na: <https://hladiny-vox.pwsplus.eu/Senzors/Details/25717>