

EVIDENČNÍ LIST HLÁSNÉHO PROFILU

HORNÍ ŘASNICE (ŘASNICE)

KATEGORIE:

C

Tok: Řasnice
Stanice: Horní Řasnice (Řasnice)
GPS: 50.96405°N, 15.19896°E
Obec: Horní Řasnice
ORP: Frýdlant
Kraj: Liberecký

Automatické hladinoměrné čidlo s dálkovým přenosem dat se nachází na konzoli na mostu přes tok Řasnice v obci Horní Řasnice. Vývoj stavu hladiny v hlásném profilu kategorie C sleduje povodňový orgán obce Horní Řasnice a Dolní Řasnice. Informace o vývoji povodňové situace dále předává povodňovým orgánům obcí Dolní Řasnice a Krásný Les a ORP Frýdlant. Provozovatelem stanice je obec Horní Řasnice.

Číslo hydrologického pořadí: 2-04-10-020/1
Nejvyšší zaznamenaný stav: 43cm (01.04.2018)

Provozovatel stanice: Obec Horní Řasnice

Příjemci varovných SMS zpráv:




starosta obce Horní Řasnice

místostarosta obce Horní Řasnice

Poznámka:



Stupně povodňové aktivity (cm)

I.SPA	bdělost		30
II.SPA	pohotovost		60
III.SPA	ohrožení		90

Četnost hlášení SPA

I.SPA	min. 1 x denně
II.SPA	min. 4 x denně
III.SPA	každé 3 hodiny

Vodočetná lať: NE

Přenos dat: ANO

SMS: ANO

Centrum automatického sběru dat: <http://www.edpp.cz>

Naměřená data jsou dostupná na: <https://www.edpp.cz/zarizeni/horni-rasnice-rasnice->