

EVIDENČNÍ LIST HLÁSNÉHO PROFILU

HOŘEPNÍK - SAMŠÍN (TRNAVA)

KATEGORIE:

C

Tok: Trnava
Stanice: Hořepník - Samšín (Trnava)
GPS: 49.4942°N, 15.0788°E
Obec: Hořepník
ORP: Pelhřimov
Kraj: Vysočina



Hlásný profil s manometrickou sondou je umístěn na mostní konstrukci přes vodní tok Trnava na silnici II/129 cca 2,5 km jihozápadně od obce Hořepník. Navržené směrodatné limity jsou platné od hlásného profilu po hlásný profil č. 149 kat. B Hořepník. Obec dále varuje město Červená Řečice, které se nachází níže na toku Trnavy a příslušné ORP (Pelhřimov).

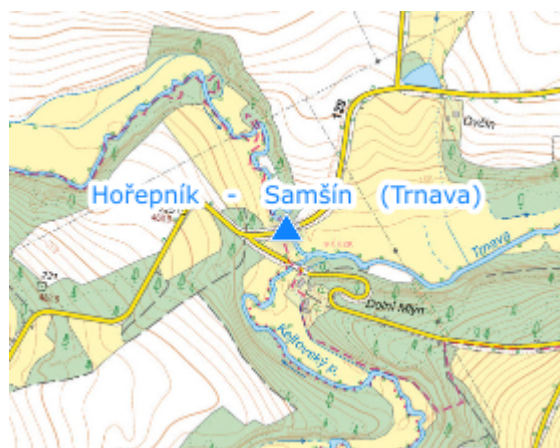
Číslo hydrologického pořadí: 1-09-02-052,
1-09-02-058, 1-09-02-060, 1-09-02-064

Provozovatel stanice: Obec Hořepník




Příjemci varovných SMS zpráv:

Vladimír Kotýnek	starosta obce
Lenka Lacinová	místostarostka obce

Poznámka:



Stupně povodňové aktivity (cm)

I.SPA	bdělost		150
II.SPA	pohotovost		190
III.SPA	ohrožení		220

Četnost hlášení SPA

I.SPA	1x denně
II.SPA	4x denně
III.SPA	každé 3 hodiny

Vodočetná lať: ANO

Přenos dat: ANO

SMS: ANO

Centrum automatického sběru dat: <http://www.hladiny.cz>

Naměřená data jsou dostupná na: <https://hladiny.cz/cz/#lvs#graph#50022#Samsin-H>