

# EVIDENČNÍ LIST HLÁSNÉHO PROFILU

## HOLASICE (VOJKOVICKÝ NÁHON)

KATEGORIE:

**C**

**Tok:** Vojkovický náhon  
**Stanice:** Holasice (Vojkovický náhon)  
**GPS:** 49.07710°N, 16.60982°E  
**Obec:** Holasice  
**ORP:** Židlochovice  
**Kraj:** Jihomoravský



Hlásný profil kat. C je umístěn na lávce pro pěší v severovýchodní části obce. Informace o vývoji stavu hladiny předává povodňová komise obce Holasice povodňové komisi obce Vojkovice a povodňové komisi ORP Židlochovice. Provozovatelem hladinoměru je obec Holasice.

**Číslo hydrologického pořadí:** 4-15-03-027/2

**Provozovatel stanice:** Obec Holasice




**Příjemci varovných SMS zpráv:**

starosta

**Poznámka:**



### Stupně povodňové aktivity (cm)

I.SPA	bdělost		200
II.SPA	pohotovost		250
III.SPA	ohrožení		270

### Četnost hlášení SPA

I.SPA	1x denně
II.SPA	4x denně
III.SPA	3 hod hlášení

**Vodočetná lať:** ANO

**Přenos dat:** ANO

**SMS:** ANO

**Centrum automatického sběru dat:** <http://www.edpp.cz>

**Naměřená data jsou dostupná na:** <https://www.hladiny.cz/cz/#lvs#graph#23867#Holasice-H>