

EVIDENČNÍ LIST HLÁSNÉHO PROFILU

HAMILTONY (VELKÁ HANÁ)

KATEGORIE:

C

Tok: Velká Haná
Stanice: Hamiltony (Velká Haná)
GPS: 49.31010°N, 16.96806°E
Obec: Vyškov
ORP: Vyškov
Kraj: Jihomoravský

Hlásný profil kat. C je umístěn na silničním mostu na ulici Slovanská. Platnost SPA pro úsek toku: Město Vyškov a obce níže po toku. Provozovatelem hladinoměru je město Vyškov.

Číslo hydrologického pořadí: 4-12-02-003

Provozovatel stanice: Město Vyškov

Příjemci varovných SMS zpráv:

Vedoucí OŽP

Referent OŽP




Velitel SDH

Poznámka:

Město Vyškov předává informace o situaci obcím níže po toku.



Stupně povodňové aktivity (cm)

I.SPA	bdělost		100
II.SPA	pohotovost		130
III.SPA	ohrožení		170

Četnost hlášení SPA

I.SPA	min. 1x denně
II.SPA	min. 4x denně
III.SPA	každé 3 hodiny

Vodočetná lať: ANO

Přenos dat: ANO

SMS: ANO

Centrum automatického sběru dat: <http://www.hladiny.cz>

Naměřená data jsou dostupná na: <https://hladiny.cz/cz/#lvs#graph#50250#Hamiltony-H>