

EVIDENČNÍ LIST HLÁSNÉHO PROFILU

FRANKŮV ZHOŘEC (BALINKA)

KATEGORIE:

C

Tok: Balinka
Stanice: Frankův Zhořec (Balinka)
GPS: 49.36414°N, 15.92211°E
Obec: Stránecká Zhoř
ORP: Velké Meziříčí
Kraj: Kraj Vysočina



Hlásný profil kat. C se nachází na mostní konstrukci přes Balinku na západě místní části Frankův Zhořec (u č. p. 17). Vodočetná lať je umístěna na středovém pilíři mostu. Vývoj stavu hladiny v hlásném profilu sleduje povodňový orgán obce Stránecká Zhoř. O vývoji stavu hladiny informuje povodňové orgány města Velké Meziříčí, obcí Uhřínov a Baliny a ORP Velké Meziříčí. Vlastníkem a provozovatelem je obec Stránecká Zhoř.




Číslo hydrologického pořadí: 4-16-02-034

Provozovatel stanice: Obec Stránecká Zhoř

Poznámka:



Stupně povodňové aktivity (cm)

I.SPA	bdělost		120
II.SPA	pohotovost		150
III.SPA	ohrožení		190

Četnost hlášení SPA

I.SPA	1x denně
II.SPA	2x denně
III.SPA	3x denně

Vodočetná lať: ANO

Přenos dat: NE

SMS: NE