

EVIDENČNÍ LIST HLÁSNÉHO PROFILU

DOLNÍ SMRŽOV (ZAVADILKA)

KATEGORIE:

C

Tok: Zavadilka
Stanice: Dolní Smržov (Zavadilka)
GPS: 49.59621°N, 16.55678°E
Obec: Letovice
ORP: Boskovice
Kraj: Jihomoravský



Hlásný profil je umístěn v Letovicích na mostu na komunikaci č. 36829 v městské části Dolní Smržov. Profil je vybavený ultrazvukovým hladinoměrem s automatickým přenosem dat a vodočetnou laťí. Provozovatelem HP je město Letovice.

Číslo hydrologického pořadí: 4-15-02-014

Provozovatel stanice: Město Letovice

Příjemci varovných SMS zpráv:

Starosta města

Místostarosta města

Vedoucí OŽP




Velitel hasičů

Poznámka:

Platnost SPA: hl. profil - soutok s řekou Svitavou. Město Letovice předává informace o situaci obcím níže po toku (Svitávka, Mladkov a Skalice nad Svitavou) a příslušné ORP (Boskovice).



Stupně povodňové aktivity (cm)

I.SPA	bdělost		60
II.SPA	pohotovost		80
III.SPA	ohrožení		100

Četnost hlášení SPA

I.SPA	min. 1x denně
II.SPA	min. 4x denně
III.SPA	každé 3 hodiny

Vodočetná lať: ANO

Přenos dat: ANO

SMS: ANO

Centrum automatického sběru dat: <http://www.hladiny.cz>

Naměřená data jsou dostupná na: <https://hladiny.cz/cz/#lvs#graph#50218#Dolni-Smrzov-H>