

EVIDENČNÍ LIST HLÁSNÉHO PROFILU

DOLNÍ ROVEŇ (LODRANTKA)

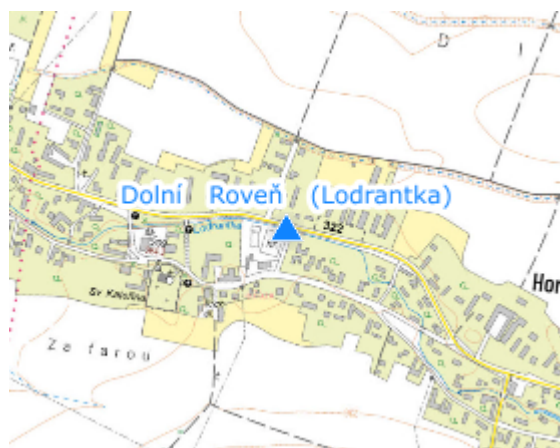
KATEGORIE:

C

Tok: Lodrantka
Stanice: Dolní Roveň (Lodrantka)
GPS: 50.02361°N, 15.98703°E
Obec: Dolní Roveň
ORP: Holice
Kraj: Pardubický



Ultrazvuková sonda Dolní Roveň (Lodrantka) pro měření stavu hladin je umístěná pod mostní konstrukcí, k. ú. Horní Roveň, pozemek parc. č. 1610/1, vlastnictví: Obec Dolní Roveň. Dochází zde velmi často k rozliti vody z koryta a následnému zaplavení území. Jedná se o nejkritičtější místo po délce toku Lodrantky. Profil monitoruje hlídková služba obce, dále je profil vybaven automatickým přenosem dat s možností zasílání varovných SMS zpráv a vodočetnou lať. Příjemce zpráv hlídkové služby o výšce hladiny je Obecní úřad Dolní Roveň. O povodňové situaci bude obec Dolní Roveň informovat obec Lány u Dašic, ležící níže na vodním toku.



Číslo hydrologického pořadí: 1-03-02-0770-0-00

Provozovatel stanice: **Obec Dolní Roveň**

Příjemci varovných SMS zpráv:



starostka obce - předseda PK

1. místostarosta - člen PK

2. místostarosta - člen PK

Poznámka:

Stupně povodňové aktivity (cm)

I.SPA	bdělost		70
II.SPA	pohotovost		100
III.SPA	ohrožení		130

Četnost hlášení SPA

I.SPA	min. 1 x denně
II.SPA	min. 4 x denně
III.SPA	každé 3 hodiny

Vodočetná lať: **ANO**

Přenos dat: **ANO**

SMS: **ANO**

Centrum automatického sběru dat: <http://hladiny.cz>

Naměřená data jsou dostupná na:

<https://www.hladiny.cz/cz/#lvs#graph#50040#Dolni-Roven-H-GPS>