

# EVIDENČNÍ LIST HLÁSNÉHO PROFILU

## DOLNÍ CEREKEV - SILNIČNÍ MOST (JIHLAVA)

KATEGORIE:

**C**

**Tok:** Jihlava  
**Stanice:** Dolní Cerekev - silniční most (Jihlava)  
**GPS:** 49.343690°N, 15.462273°E  
**Obec:** Dolní Cerekev  
**ORP:** Jihlava  
**Kraj:** Vysočina

Hlásný profil je umístěn na silničním mostě přes Jihlavu nedaleko č. p. 12. Provozovatelem je městys Dolní Cerekev. Měrná lať v délce 2,5 m je součástí měrného profilu.




**Číslo hydrologického pořadí: 4-16-01-017**

**Provozovatel stanice: Městys Dolní Cerekev**

**Poznámka:**



### Stupně povodňové aktivity (cm)

I.SPA	bdělost		100
II.SPA	pohotovost		140
III.SPA	ohrožení		180

### Četnost hlášení SPA

I.SPA	min. 1x denně
II.SPA	min. 2x denně
III.SPA	min. 3x denně

**Vodočetná lať: ANO**

**Přenos dat: NE**

**SMS: NE**

**Naměřená data jsou dostupná na: <https://dpp.jihlava-city.cz/dpp/profilu/detail/5870441>**