

# EVIDENČNÍ LIST HLÁSNÉHO PROFILU

## ČISOVICE (BOJOVSKÝ POTOK)

KATEGORIE:

**C**

**Tok:** Bojovský potok  
**Stanice:** Čisovice (Bojovský potok)  
**GPS:** 49.86402°N, 14.31199°E  
**Obec:** Čisovice  
**ORP:** Černošice  
**Kraj:** Středočeský



Hlásný profil kat. C se nachází na mostku přes Bojovský potok u čp. 155 v obci Čisovice. Profil je vybaven automatickým přenosem dat a zasíláním varovných SMS zpráv. Provozovatel je obec Čisovice.

**Číslo hydrologického pořadí: 1-09-04-008**

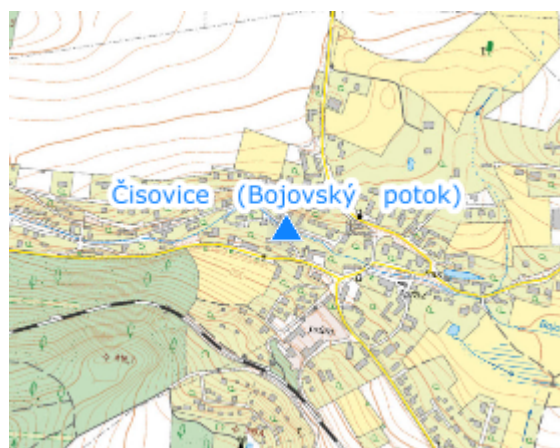
**Provozovatel stanice: Obec Měchenice**

**Příjemci varovných SMS zpráv:**




Předseda PK starostka obce

Hlídková služba obce

**Poznámka:**



### Stupně povodňové aktivity (cm)

I.SPA	bdělost		75
II.SPA	pohotovost		95
III.SPA	ohrožení		110

### Četnost hlášení SPA

I.SPA	1x denně
II.SPA	4x denně
III.SPA	3h hlášení

**Vodočetná lať: ANO**

**Přenos dat: ANO**

**SMS: ANO**

**Centrum automatického sběru dat: <http://www.hladiny.cz>**

**Naměřená data jsou dostupná na: <https://www.hladiny.cz/cz/#lvs#graph#50171#Cisovice-H>**