

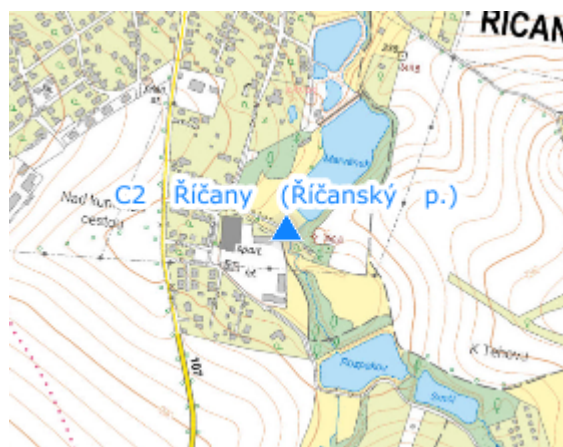
EVIDENČNÍ LIST HLÁSNÉHO PROFILU

C2 ŘÍČANY (ŘÍČANSKÝ P.)

KATEGORIE:

C

Tok: Říčanský p.
Stanice: C2 Říčany (Říčanský p.)
GPS: 49.982569°N, 14.658884°E
Obec: Říčany
ORP: Říčany
Kraj: Středočeský






Hlásný profil se nachází na mostu v ulici Hluboká, nad vodním dílem Marvánek.

Číslo hydrologického pořadí: 1-12-01-0290-0-00

Provozovatel stanice: ORP Říčany

Poznámka:

Stupně povodňové aktivity (cm)

I.SPA	bdělost		60
II.SPA	pohotovost		70
III.SPA	ohrožení		80

Četnost hlášení SPA

I.SPA	1x denně
II.SPA	4x denně
III.SPA	3-hodinové hlášení

Vodočetná lať: NE

Přenos dat: NE

SMS: NE

Naměřená data jsou dostupná na:

https://dvt-info.cz/WEB_RICANY/DvtSite_public/SiteChartTable.aspx?site=C2%20C5%98%C3%AD%C4%8Dany