

EVIDENČNÍ LIST HLÁSNÉHO PROFILU

BUKOVICE (LOSINKA)

KATEGORIE:

C

Tok: Losinka
Stanice: Bukovice (Losinka)
GPS: 50.05940°N, 17.05455°E
Obec: Velké Losiny
ORP: Šumperk
Kraj: Olomoucký



Ultrazvukové hladinoměrné čidlo se nachází na mostě mezi ulicemi Zadní a Bukovickou u č. p. 275. Jedná se o hlásný profil kat. C. Profil je vybaven automatickým přenosem dat s možností zasílání varovných sms zpráv. Místní část Bukovice dále varuje obec Velké Losiny, které se nachází pod místní částí na toku Losinka a ORP Šumperk. Provozovatelem je SO Údolí Desné.

Číslo hydrologického pořadí: 4-10-01-0760-0-00

Průměrný vodní stav: 15 cm

Provozovatel stanice: SO Údolí Desné

Příjemci varovných SMS zpráv:

předseda PK Velké Losiny

místopředseda PK Velké Losiny

členové PK Velké Losiny

PK Petrov nad Desnou




PK Rapotín

PK Vikýřovice

Poznámka:



Stupně povodňové aktivity (cm)

I.SPA	bdělost		36
II.SPA	pohotovost		58
III.SPA	ohrožení		92

Četnost hlášení SPA

I.SPA	1x denně
II.SPA	4x denně
III.SPA	každé 3 hodiny

Vodočetná lať: ANO

Přenos dat: ANO

SMS: ANO

Centrum automatického sběru dat: <http://www.edpp.cz>

Naměřená data jsou dostupná na: <https://hladiny-vox.pwsplus.eu/Senzors/Details/5809>