

EVIDENČNÍ LIST HLÁSNÉHO PROFILU

BŘEZNO (HUTNÁ I)

KATEGORIE:

C

Tok: Hutná I
Stanice: Březno (Hutná I)
GPS: 50.4015254°N, 13.4179243°E
Obec: Březno
ORP: Chomutov
Kraj: Ústecký



Hlásný profil kategorie C Březno (Hutná I) se nachází na mostní konstrukci přes vodní tok Hutná I v ř. km 15,52 u koupaliště Březno. Hlásný profil je složen pouze z vyznačených stupňů povodňové aktivity. Stupně povodňové aktivity jsou měřeny od horní hrany nábrežní zdi. Provozovatelem hlásného profilu je obec Březno.

Číslo hydrologického pořadí: 1-13-03-0390

Provozovatel stanice: Obec Březno

Poznámka:




Poznámka ke stanovování SPA: stupně povodňové aktivity jsou měřeny od horní hrany nábrežní zdi.

Viz: http://editor.dppcr.cz/pk_edt/doc/12232179.pdf.

Platnost SPA: území obce Březno



Stupně povodňové aktivity (cm)

I.SPA	bdělost		267
II.SPA	pohotovost		228
III.SPA	ohrožení		184

Četnost hlášení SPA

I.SPA	2x denně
II.SPA	3x denně
III.SPA	3hodinové hlášení

Vodočetná lať: NE

Přenos dat: NE

SMS: NE